

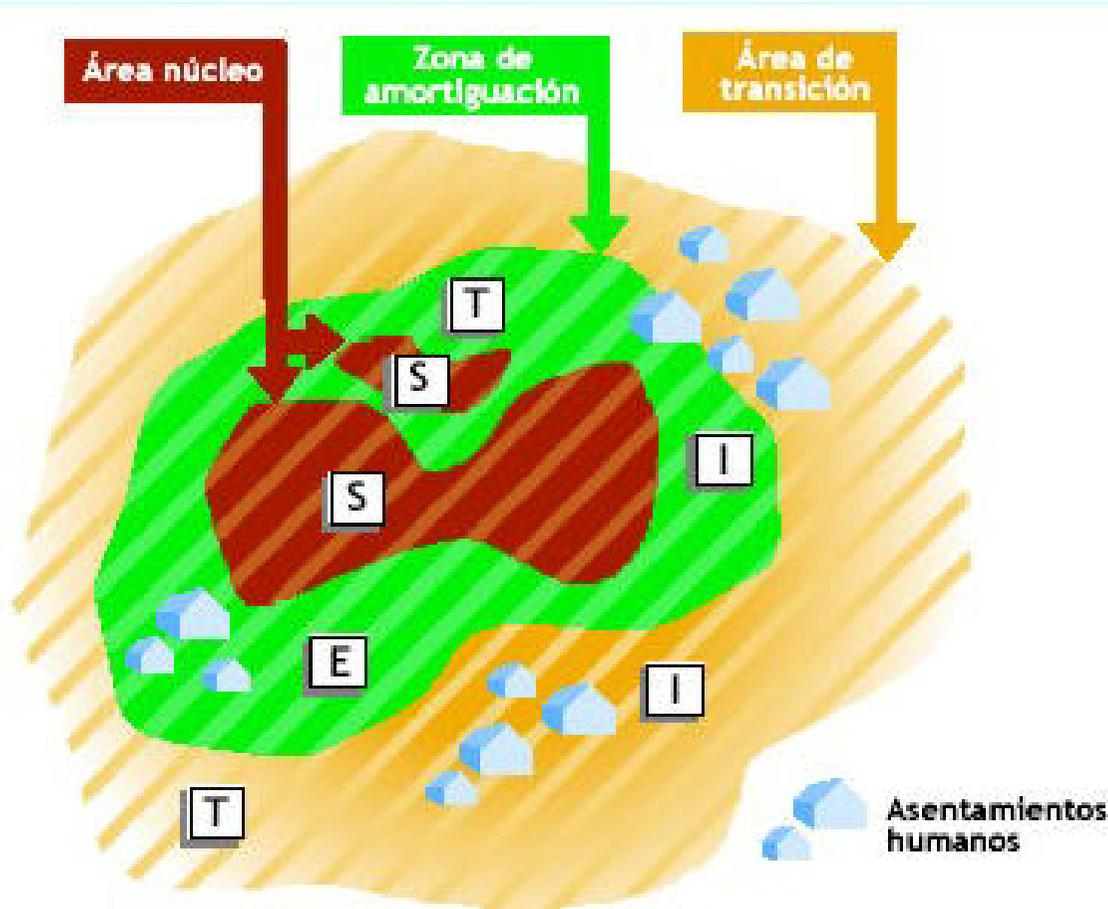
# EL NUEVO PLAN DE MANEJO DEL PARQUE NACIONAL GALAPAGOS



Ministerio del Ambiente  
ECUADOR  
Servicio Parque Nacional  
Galápagos



***Zonificación para el ordenamiento  
territorial y el manejo del PNG***



El PNG en su nuevo Plan de Manejo adopta el modelo conceptual de zonificación de las Reservas de la Biosfera.....

**I** Centro de investigación y/o parcelas experimentales

**S** Seguimiento e investigación

**E** Educación y Formación

**T** Turismo y esparcimiento





## Propuesta de Sistema de Zonificación

### ✓ Espacio Natural

- Parque Nacional Galápagos
  - ❖ Zonas (3)
  - ❖ Redes (2)
- Reserva Marina de Galápagos

### ✓ Espacio Humano

- Zona agropecuaria (contiene una Zona de Transición)
- Zona urbana
- Sitos de distribución y acopio (puertos y aeropuertos)
- Vías de transporte y comunicación (carreteras y caminos)





## Sistema de Zonificación del PNG

- ✓ Zona de protección absoluta de ecosistemas
- ✓ Zona de conservación y restauración de ecosistemas
- ✓ Zona de reducción de impactos
- ✓ Red de sitios de uso público ecoturístico
- ✓ Red de sitios de uso público especial





### Sistema de zonificación del Parque Nacional Galápagos

#### ESPACIO NATURAL

Parque Nacional

#### ZONAS:

- Protección Absoluta de Ecosistemas
- Conservación y Restauración de Ecosistemas
- Reducción de Impactos

#### REDES:

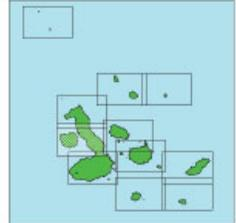
- Red de sitios de Uso Público Ecológico
  - Sitios de Uso ecológico restringido
  - Sitios de Uso ecológico intensivo
  - Sitios de Uso ecológico recreacional
- Red de sitios de Uso Público Especial
  - Sitios de infraestructura administrativa y logística
  - Sitios de servicios especiales

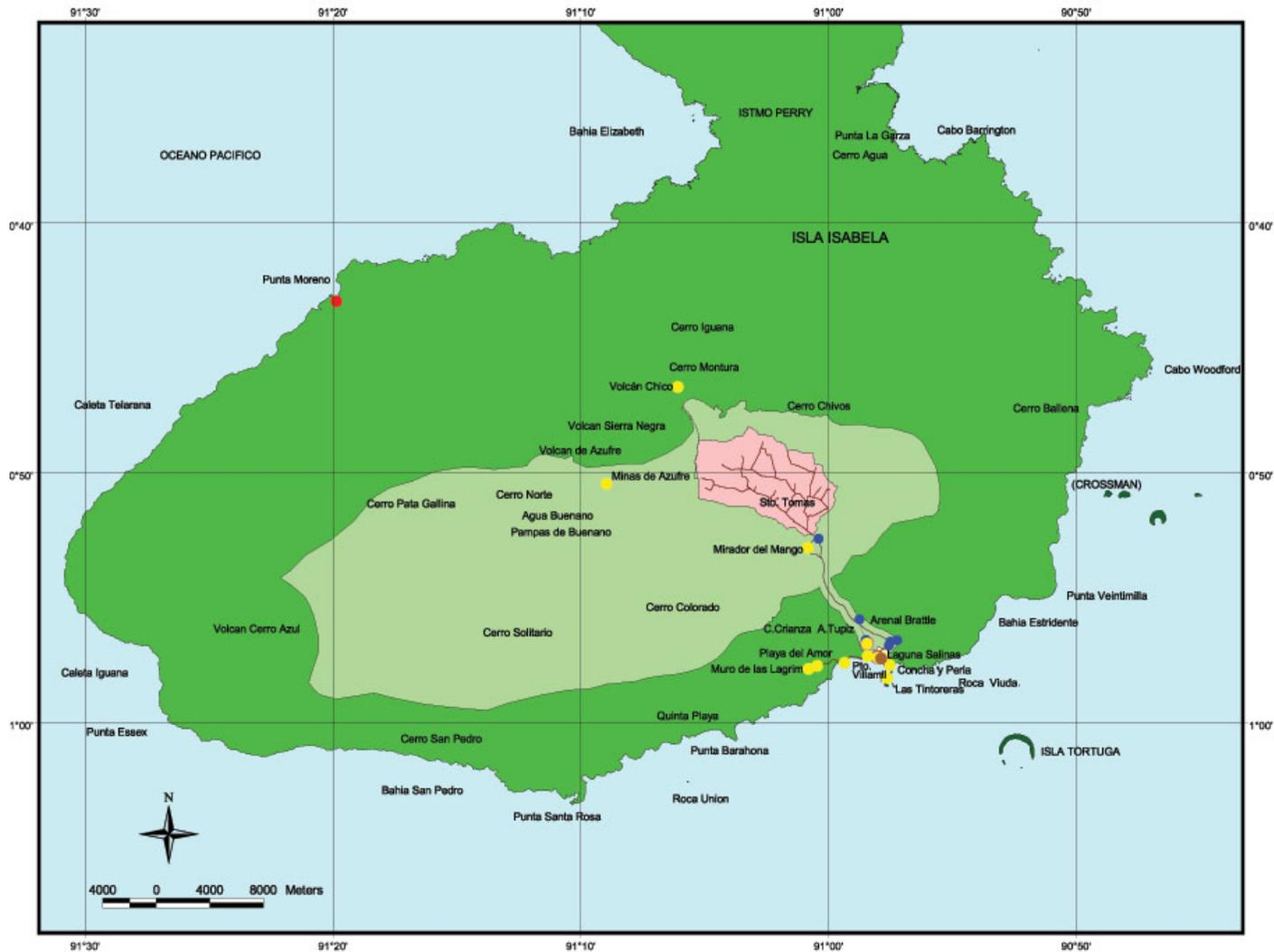
#### Reserva Marina

- Reserva Marina de Galápagos

#### ESPACIO HUMANO

- Zona Agropecuaria
- Zona Urbana
- Sitios de distribución y acopio (puertos y aeropuertos)
- Vías de transporte y comunicación (carreteras y caminos)





## Sistema de zonificación del Parque Nacional Galápagos

### ESPACIO NATURAL

#### Parque Nacional

##### ZONAS:

- Protección Absoluta de Ecosistemas
- Conservación y Restauración de Ecosistemas
- Reducción de Impactos

##### REDES:

#### Red de sitios de Uso Público Ecoturístico

- Sitios de Uso ecoturístico restringido
- Sitios de Uso ecoturístico intensivo
- Sitios de Uso ecoturístico recreacional

#### Red de sitios de Uso Público Especial

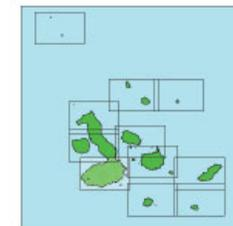
- Sitios de infraestructura administrativa y logística
- Sitios de servicios especiales

#### Reserva Marina

- Reserva Marina de Galápagos

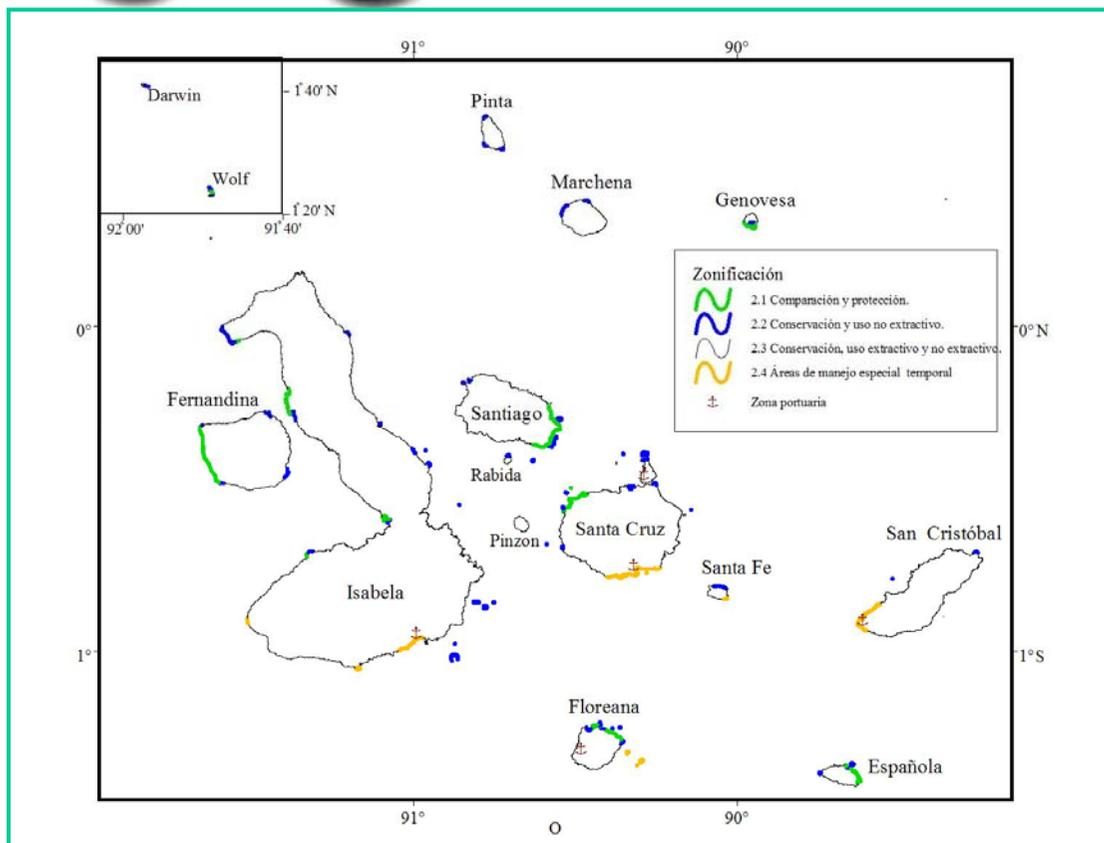
### ESPACIO HUMANO

- Zona Agropecuaria
- Zona Urbana
- Sitios de distribución y acopio (puertos y aeropuertos)
- Vías de transporte y comunicación (carreteras y caminos)



Elaborado por: Parque Nacional Galápagos  
Febrero - 2005





Subzona	Kilómetros de costa (kms)	
	km	%
2.1	110	6
2.2	190	11
2.3	1370	78
2.4	83	5
<b>Total</b>	<b>1753</b>	<b>100</b>

2.1 comparación y protección 8%

2.2 conservación y uso no extractivo 10%

2.3 conservación, uso extractivo y no extractivo 77%

2.4 semillero y protección 5%



Parque Nacional  
**GALÁPAGOS**  
Ecuador